



清代晚期，中国社会发展缓慢，遭受列强入侵，进入半殖民地半封建社会时期。陪都沈阳走向没落，旧制度弊端显现。清朝末期和民国初期，在殖民压迫、地方政体变革、奉系势力兴起壮大的过程中，沈阳逐步成为我国近代西风东渐的前沿城市。

1913年废奉天府改置沈阳县，1923年改设奉天市，1929年更名沈阳市，1931年（九一八事变后）改称奉天市。

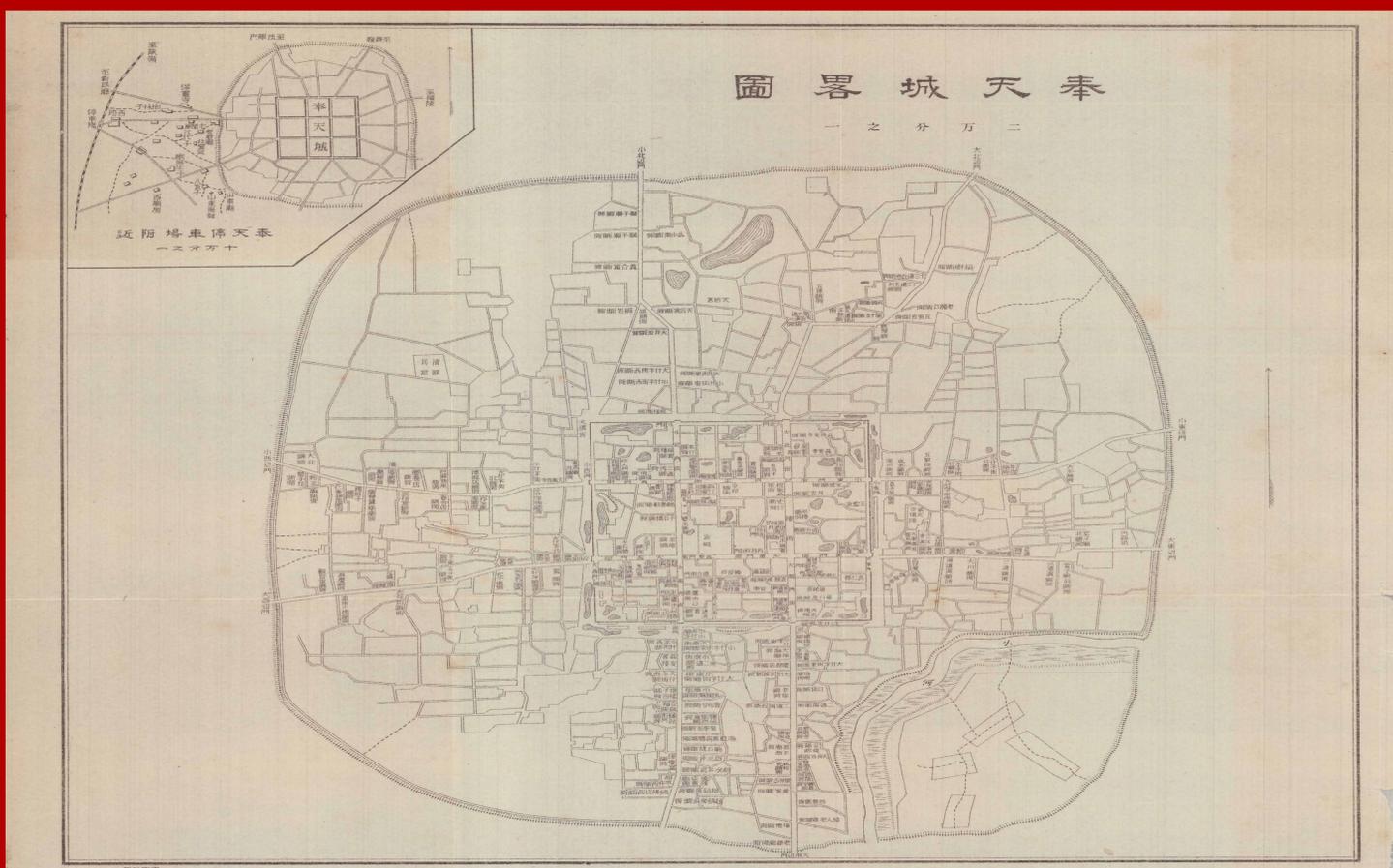
近代沈阳的地名较为杂乱，城内外郭采用中式街名，满铁附属地使用日式地名，商埠地的地名有西化特征，呈现地名文化主权的对抗。

近代发展

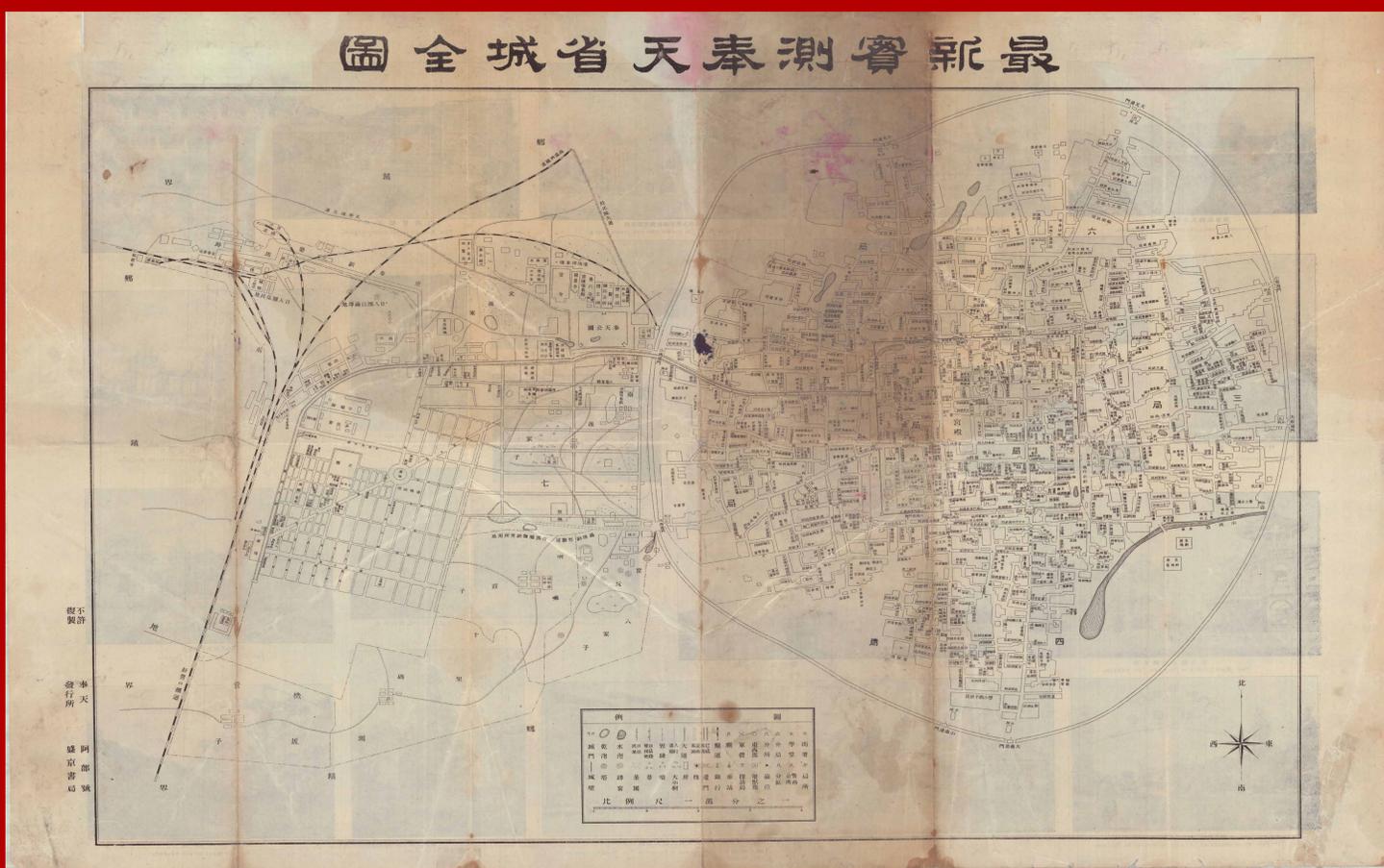


砥砺前行





《奉天城略图》（1905年）日俄战争后的沈阳城内全图

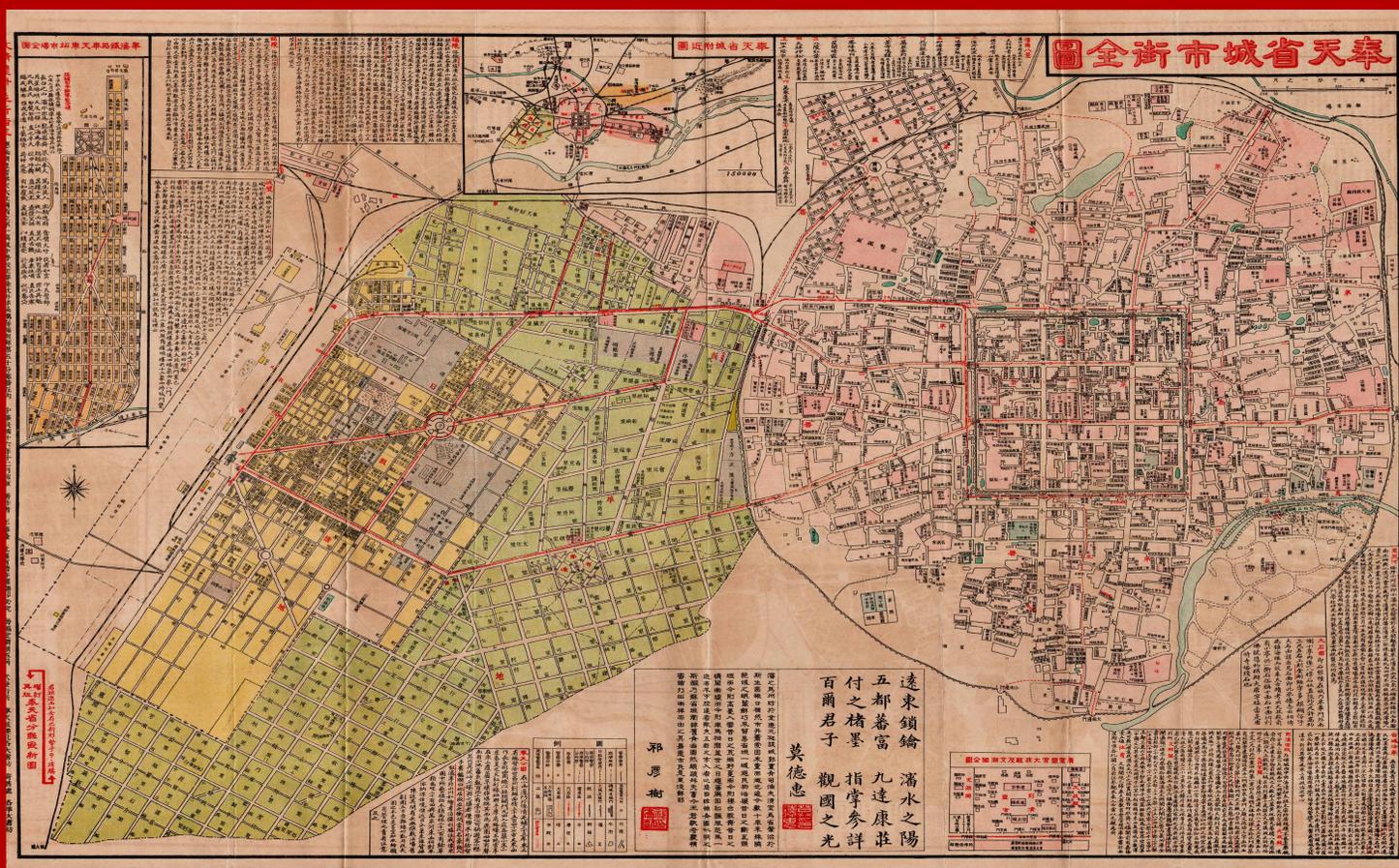


《最新实测奉天省城全图》（1911年）见证清末的沈阳城状况

圖四第



《遼寧省全圖》（1929年）
東北易幟后，將奉天省改為遼寧省，奉天市改為瀋陽市。



《奉天省城市街全图》

《奉天省城市街全图》绘制于1927年，为第一张由中国人绘制的彩色版沈阳城区全图，由奉天大北关省立第一高级中学教师王华隆绘制。当时沈阳的城市面积为43.04平方千米，人口约30万人。



中共满洲省委旧址

中共满洲省委是中国共产党在新民主主义革命时期建立的统一领导东北地区革命斗争和党务工作的机构，九一八事变后，领导东北军民浴血奋战、保家卫国，为中国人民抗日战争最后胜利作出了重大贡献。



周恩来少年读书旧址

周恩来少年读书旧址位于大东区东顺城街育才巷10号。旧址建于1910年，名为奉天省官立东关模范两等小学堂，现辟为纪念馆。



太原街

太原街最初叫西四条街，直到清末，西四条街只是一条荒僻的土路，路两旁散落着十几家乡村杂货店铺，经营着油盐等简单的日用品。摄于1929年




中街

从吉顺隆丝房顶楼看中街、故宫及奉天全景。吉顺丝房上的“吉顺五楼食堂”几个大字非常耀眼，西式圆顶与远方故宫建筑群的重檐形成对比。中街路南侧为新昌号、成太皮靴厂等店铺。摄于1930年



中山广场

广场外端圈左至右分别为奉天警察署、1937年建成的三井洋行大楼所在地、朝鲜银行奉天支店、东洋拓殖株式会社奉天支店。摄于1936年



辽宁总站

位于沈阳市和平区总站路100号，始建于1927年，1930年竣工，现为沈阳铁路分局机关办公楼。辽宁总站由著名建筑师杨廷宝设计，造型宏大壮观，具有极高的设计水平和实用价值，为当时国内一流的火车站。摄于20世纪30年代



沈阳站

“奉天驿”（今沈阳站）整体遵照了西方建筑的风格特点，讲究严格的对称。奉天驿的建筑样式被设计者辰野金吾广泛使用在东亚地区，包括东京车站也承袭此类风格。摄于20世纪30年代